












ÚZEMNÍ PLÁN HORNÍ DOLNÍ

VÝKRES VEŘEJNĚ PROSPĚŠNÝCH STAVEB A OPATŘENÍ

Legenda

-  řešené území
-  parcelní kresba
-  vnitřní kresba parcel
-  veřejně prospěšné stavby (VPS)
-  veřejně prospěšná opatření (VPO)
-  asanace; stavby a opatření k zajišťování obrany a bezpečnosti státu
-  veřejná prostranství
-  plochy a koridory s možností vyvlastnění
-  plochy a koridory s možností uplatnění předkupního práva
-  označení VPS, VPO, asanace, stavby a opatření k zajišťování obrany a bezpečnosti státu
-  číslo návrhové plochy s rozdílným způsobem využití

označení VPS, VPO, asanace, stavby a opatření k zajišťování obrany a bezpečnosti státu v ÚP	číslo návrhové plochy s rozdílným způsobem využití	vyvlastnění	předkupní právo	označení VPS, VPO v ZÚR
R49(ZÚR)	275	+	+	PK02
	276	+	+	
	277	+	+	
	278	+	+	
	279	+	+	
	280	+	+	
E5(ZÚR)	281	+	+	E11
	276	+	+	
	278	+	+	
	280	+	+	
	282	+	+	
	283	+	+	
kommunikace	124	+	+	
	125	+	+	
	126	+	+	
P1	277	+	+	
	278	+	+	
	284	+	+	
	285	+	+	
BC1	4	+	-	
	5	+	-	
	6	+	-	
LBK1	122	+	-	
	123	+	-	
	125	+	-	
NBK1(ZÚR)	40	+	-	PU01
RBK1(ZÚR)	23	+	-	PU07
RBK2(ZÚR)	48	+	-	PU08
A1	74	+	-	
A2	86	+	-	
A3	113	+	-	
A4	112	+	-	

	číslo návrhové plochy s rozdílným způsobem využití	vyvlastnění	předkupní právo
veřejná prostranství	21	-	+
	36	-	+
	41	-	+
	44	-	+
	46	-	+
	53	-	+
	55	-	+
	65	-	+
76	-	+	

ZÁZNAM O ÚČINNOSTI	
Správní orgán, který územní plán vydal: Zastupitelstvo obce...	
Datum nabytí účinnosti: 00.00.20xx	
Pořizovatel: Městský úřad	
Jméno a příjmení:	
Funkce:	
Podpis: (oprávněná úřední osoba pořizovatele)	(otisk úředního razítka)

